# **Geo-informatics map online service for**

# disaster management and risk reduction

Yootthapoom Potiracha (TON) Geo-informatics scientist Environment and disaster section, geo-informatics applications and services office 02-1414524

AISTDA

envi.disaster@gmail.com

**านักงานพัฒนาเทคโนโลยีอวกาศและภูมิสารสนเทศ** (องค์การมหางน)

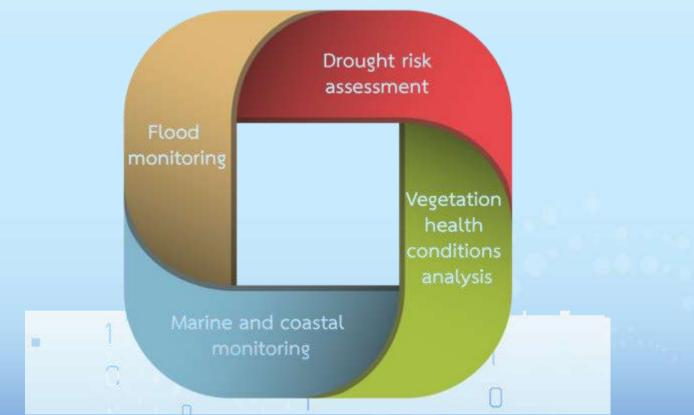
Geo-Informatics and Space Technology Development Agency (Public Organiza



## Government Map Online Service

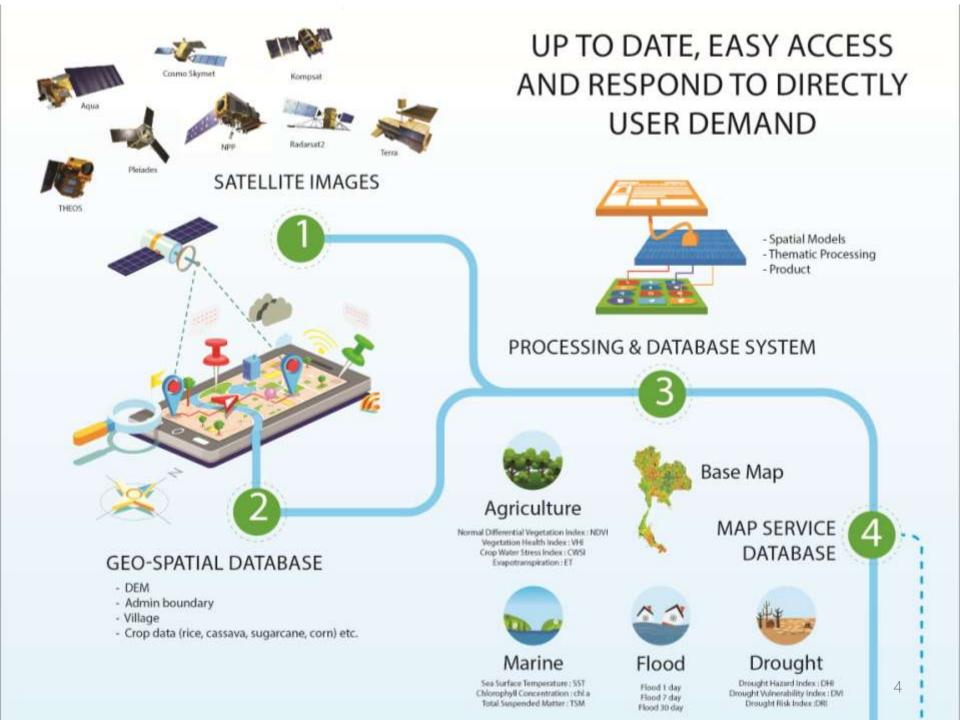


gmos.gistda.or.th

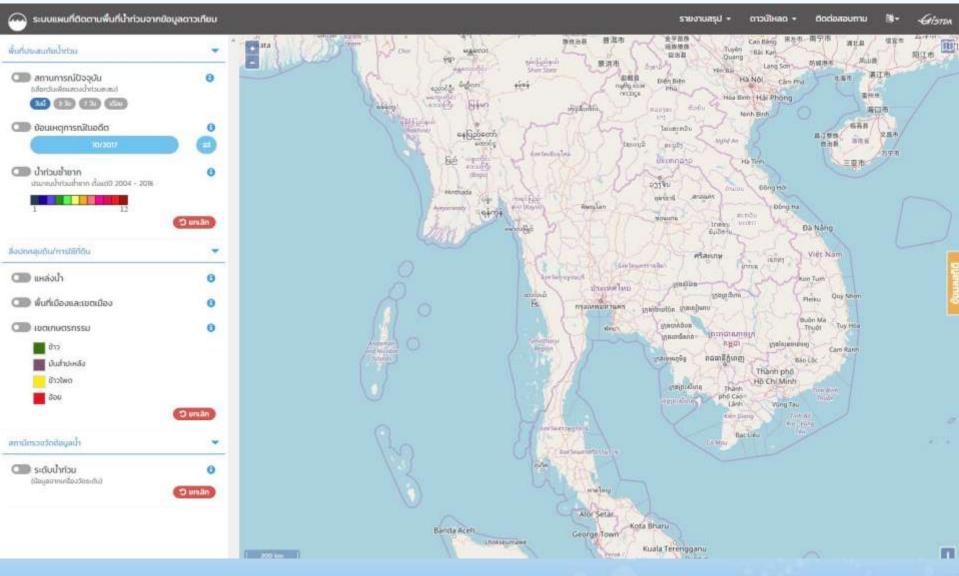














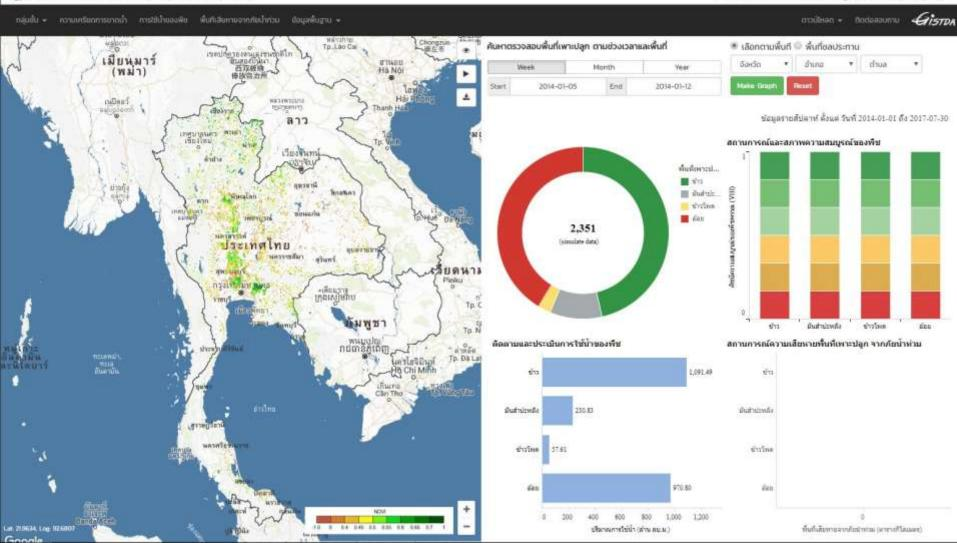
### Automatic Drought Monitoring : NPP-Suomi Mission 2017

Modis-based Drought about Project Home Drought Maps QuickLook Login Home » Drought Monitoring **Drought Monitoring** Drought Relationship Symbols 红河县 红河州 封开县 自治县 桂平市 Bouxcuegh 0文山州 Canton Sweigi + 德保县 С ปี 2017 元阳县 孟连傣族 Ha Giang းသိမ်း 拉祜族佤 云浮 崇左市—南宁市 金平苗族 族自治县 普洱市 Cao Bảng 信宜市 浦北县 杳 瑶族傣族 Tuyên Bắc Kạr 自治县 Quang โครงการพัฒนาแบบจำลองและระบบประมวลผล ณ์จะเจ้ 景洪市 防城港市 ຜິງສາລີ-Lang Son NDVI (รายวัน) เพื่อการหาพื้นที่เสี่ยงภาวะให้งู่แล้งแบบอัตโนมัติไ Yên Bải 勐腊县 Hà Nội Điển Biên Cẩm Phả နမ့်စန် မိတ္ထီလာ ညောင်ဦး ဂၝမႝ႙ လ၁ၔ Phú ດດວວດອ LST (รายวัน) Hòa Bình Hải Phòng မကွေးတိုင် ဒေသကြီး မြန်မာ စစ်တွေ တူးခိုးလိဂ်း ຫົວສັນ ຫລວງພະ Ninh Bình 2173 ရနိုင်ပြည်နယ် NDVI (รายสัปดาห์) ໂພນສະຫວັນ (Rakhine) နေပြည်တော် 昌江黎族 Nghệ An တောင်ငူ 自治县 ໄຊຍະບູລິ ອະນຸວົງ LST (รายสัปดาห์) จังหวัดเชียงใหม่ ပြည် ပဲခူးတိုင်း ປະເທດລາວ Hà Tính. ဒေသကြီး (Bago) VCI (Vegetation Condition Index) ວຽງຈັນ Đồng Hới Hinthada สกลนคร ကရင်ပြည် อดรธานี ùa: Đông Hà พิษณุโลก TCI (Temperature Condition Index) SUD (Kayin) Ayeyarwady ရန်ကုန် ສະຫວັນ ขอนแก่น ໄກສອນ ນະເຮດ Đà Nằng မော်လမြိုင် ພົມວິຫານ VHI (Vegetation Health Index) Viêt Nam ศรีสะเกษ (g,19] DHI (Drought Hazard Index) จังหวัดนครราชสีมา ຢາກເຊ จังหวัดกาญจนบุรี Kon Tum ក្រុងសំរោង ประเทศไทย DVI (Drought Vulnerability Index) ထားဝယ် ក្រុងព្រះវិហារ Quy Pleiku Gi. กรุงเทพมหานคร ក្រុងប៉ោយប៉ែត ក្រុងសៀមរាប DRI (Drought Risk Index) Buôn Ma ក្រុងបាត់ដំបង Thuột พัพยา ព្រះរាជាណាចក្រ ក្រុងពោធិ៍សាត់់ំ Tonintharyi កម្ពុជា ក្រុងសែនមនោរម្យ Andamon Region Cam Ranh



#### 🥝 ระบบแผนที่ติดตามและประเมินสภาพเศรษฐกิจหลัก ด้วยดาวเทียม

สำนักงานพัฒนาเทคโนโลยีอวกาศและภูมิสารสนเทศ (องค์การมหาชน)

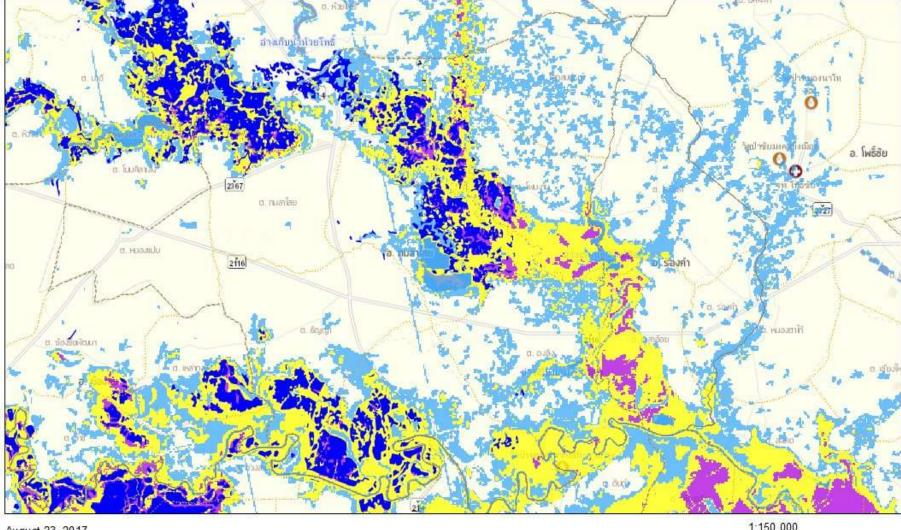




#### GCOASTAL RADAR STATION CURRENT HOME WAVE WIND CCTV ≡ CURRENT ข้อมูลกรวจวักกระเสด deirleyfor.m destinant direction in สังหวัดแกรกระสัง Latest time list current speed & direction <5 cm/s HF Radar - Update 1 Hour น้องวิธีสพรายนเรื \$ 5-10 cm/s 10-15 cm/s OFF SPIRITE. 15-20 cm/tt And Semicurian Talinati GHU TH andres . with it. 20-25 cm/s Con Livin to 10 stuaru. Upper 601f 25-30 cm/s Gentleoman's Party date was 30-35 cm/s Sidn Middle Golf 35-40 cm/s OFF des tenercipa TIMU 40-45 cm/s 1407120 mailmainmail Imiesteri 45-50 cm/s CFF. maidullin 50-55 cm/s Gen THUS TRANSPORT HENTER CONT Gendersyster. 55-60 cm/s X-Band Rodar - Update 1 Hour 60-65 cm/s 65-70 cm/s HRY0 0000-00-00 02:00 OFF 70-75 cm/s \$ 75-80 cm/s OFF + >80 cm/s invittal. Francial mail OFF Intraine OFF losdan niĝo buni History data inquiry Download 🥶 **Coastal Radar Station** ព្រះទម្រត់ទំផ + -1 Inside 11 663 96 93574 "MOST/GISTDA 50 km




### แผนที่พื้นที่น้ำท่วม ร่องคำอำเภอ จังหวัดกาฬสินธ์

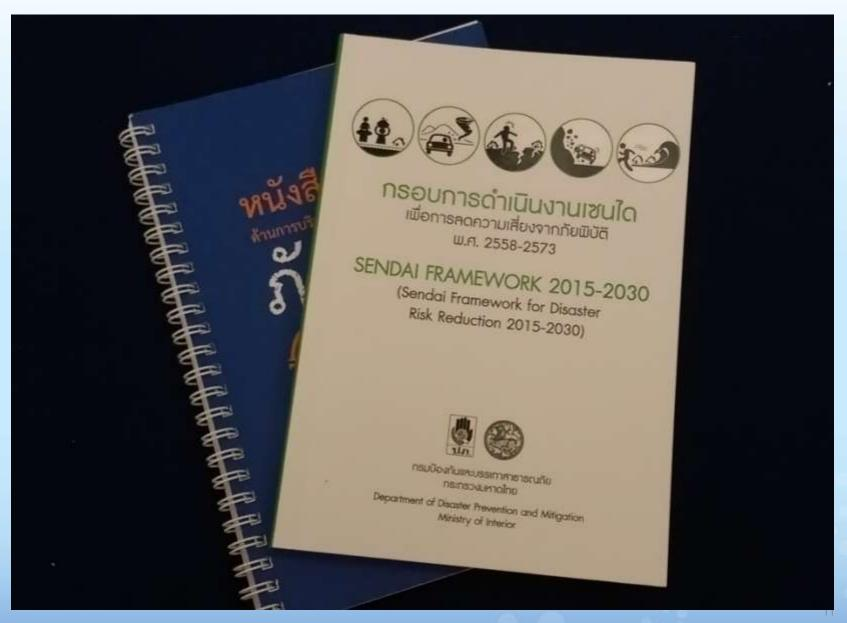


### August 23, 2017

	L05_Province_GISTDA_50k_Y2013	floodarea_tambon
	L05_Amphoe_GISTDA_50k_Y2013	
	L05_Tambon_GISTDA_50k_Y2013	









# Thank you for you attention

**านักงานพัฒนาเทคโนโลยีอวกาศและภูมิสารสนเทศ** (องค์การมหางน)

Geo-Informatics and Space Technology Development Agency (Public Organiza